

Què fer a Horta de Sant Joan

1 - Punt d'informació

Punt d'informació turística – Pl. Catalunya – 977435043

El punt d'informació es troba a la plaça Catalunya del poble. Un lloc de pas per a qualsevol visitant i a la vista de tothom.

Hi trobareu tot tipus d'informació del poble, activitats, llocs emblemàtics i sobre el entorn i els voltants del parc natural dels Ports.

Punt d'informació del Parc Natural – Picasso, 18 – 977435686



2 - Església de Sant Joan Baptista

Durant el segle XIII-XIV es va iniciar la construcció de l'Església parroquial de Sant Joan Baptista.

L'església és gòtica d'una sola nau coberta de volta de creueria, amb capçalera poligonal, finestres ogivals i contraforts esglaonats que sobresurten a l'exterior. L'absis i el primer tram són la part més antiga, la resta de l'edifici es va finalitzar entre els segles XV i XVI. La nau està dividida en tres trams desiguals. En el darrer tram, a finals del XVI, es va construir un cor elevat sobre una volta molt rebaixada típica del gòtic tardà.

La façana destaca per la seva simplicitat, amb un rectangle pla i ample amb una porta senzilla i una rosassa a la part superior. Emmarquen el parament dos contraforts esbiaixats, fórmula de clara influència occitana poc habitual al nostre país. Coronant el frontispici hi ha una espadanya de dos pisos remodelada al segle XVII.

La restauració de l'Església es va fer a la dècada dels anys 60 del segle XX, així com la instal·lació dels nous vitralls que aporten cromatisme i llum natural al conjunt.



Nucli antic

El nucli antic del poble conserva el seu caràcter medieval amb carrers estrets i concèntrics al voltant del ja desaparegut antic castell d'Orta.

Per salvar els desnivells del terreny les cases s'esglaonen unes sobre les altres i creen una visió cubista del poble, vist des de lluny. La part més interessant del centre històric és la plaça de l'Església i els carrers que l'envolten, on trobarem els edificis més singulars. El conjunt arquitectònic d'Horta està declarat Bé Cultural d'Interès Nacional i està protegit.

3 - LA PLAÇA

La plaça porticada d'Horta és de les més boniques del país. Aquesta plaça i els edificis de carreus que l'envolten van ser construïts durant el segle XVI, en una època d'esplendor del poble, però avui en dia encara se'n desconeixen les circumstàncies. Alguns habitatges de carrers propers, com casa Clúa o casa Pitarch tenen elements constructius i arquitectònics característics, com l'arc de diafragma ogival o treballs de fusta en els forjats.



3 - L'AJUNTAMENT

És un edifici renaixentista del segle XVI. A la façana destaca un mural de Ferran VII, en commemoració de les Corts de Cadis, que reproduïx el fresc, molt deteriorat, que hi ha al darrera. A les golfes de l'edifici hi ha el saló de plens, presidit per una obra monumental de l'artista nord-americà Matt Lamb i als baixos hi ha l'antiga presó d'Orta.



3 - LA PRESÓ

Els baixos de l'ajuntament, van ser restaurats el 1995. A la part superior trobem una exposició que explica l'evolució urbana d'Orta i els elements arquitectònics més notables. A la part inferior hi ha diferents troballes arqueològiques, entre les que destaca el paviment original de la sala, l'antic pou excavat en roca viva, una claveguera medieval de pedra i l'antiga presó d'Orta. Aquest espai també s'utilitza per fer exposicions temporals.



Horari: de dilluns a dissabte de 9 a 13:30h i de 16 a 19:30 h; diumenges de 9 a 13:30 h.

Què fer a Horta de Sant Joan

4 - ECOMUSEU DELS PORTS

L'Ecomuseu dels Ports és una iniciativa impulsada pel dinamisme sociocultural que caracteritza el municipi d'Orta (Horta de Sant Joan), que la presenta als municipis veïns i els convida a participar i treballar conjuntament tot aprofitant els recursos patrimonials dels Ports (tant naturals com culturals) amb la finalitat de promoure el desenvolupament integral de la població actual i futura d'aquest territori. L'Ecomuseu vol contribuir en aquest desenvolupament integral potenciant, participant i convidant a la recerca d'un millor coneixement de la nostra història i de la nostra identitat, fent accessible aquest coneixement a la població i als visitants en general d'una manera coherent, amb base científica, i també de forma reflexiva i didàctica. Entenem que els principis museològics dels ecomuseus i de la nova museologia s'avenen molt bé com a marc general per a orientar la gestió del nostre patrimoni territorial i potenciar la nostra identitat.



5-6 - ANTIC HOSPITAL / CENTRE PICASSO D'HORTA DE SANT JOAN

Edifici renaixentista de tres plantes, situat, fent xamfrà, a l'acabament dels carrers de l'Hospital i del raval dels Àngels. La paret que es troba situada a la part del raval arranca d'un mur que salva un important desnivell del terreny. En aquest tram, a la part baixa hi podem veure tres espitlleres cegues, en el segon pis, restes de tres finestres coronelles, i al tercer hi ha una galeria amb sis arcs. A l'edifici s'hi pot accedir per dos portes, una de situada a la façana principal, per on s'accedeix a la planta baixa, i una altra de més elevada que es troba a la paret que dona al carrer de l'Hospital, per on s'accedeix al primer pis. Aquesta porta és de mig punt, adovellada. En aquest tram de paret també es troba una petita capella adossada, la qual estava dedicada a la Mare de Déu dels Desemparats. A principis del segle XX l'edifici comptava amb un petit campanar, avui desaparegut, i que podem observar en un dels olis que pintà Picasso en la seva estada del 1898.

El Centre Picasso d'Horta vol ser un homenatge permanent a Picasso i aplega la reproducció, el més fidel possible de totes les obres que l'artista va crear a Horta i amb les quals va immortalitzar aquest poble.

El visitant i l'estudiós trobarà al seu interior, una mostra fefaent dels lligams profunds que uneixen aquesta terra amb el gran artista, lligams que ell mateix va sintetitzar en la cèlebre frase:

"Tot el que sé ho he après a Horta"

Cada planta de l'edifici conté diferents parts de la vida de Picasso.

A la planta baixa, s'explica mitjançant objectes, fotografies i paraules del propi Picasso, els forts lligams afectius que s'establiren entre Horta i el pintor.

A la primera planta s'exposen les reproduccions facsímils de les obres realitzades en la primera estada (1898-1899) i les evocacions del 1903.

A la segona planta l'obra cubista realitzada a Horta l'estiu de 1909 i les evocacions del mateix any fetes a Barcelona i París la primavera del mateix any, abans de retornar a Horta.

El Centre Picasso és un edifici renaixentista de tres plantes situat a l'acabament dels carrers de l'Hospital i del Raval dels Àngels.



7 - LA CASA DE LA COMANDA O DEL DELME

La Casa de la Comanda o del Delme és un palau renaixentista del segle XVI-XVII amb una galeria a la golfa i una garita en un dels seus extrems. Actualment és una casa particular, però antigament en aquesta casa residia el comanador de l'ordre de l'Hospital, que tenia com a funció principal recaptar els tributs. L'escut situat sobre la porta té a veure amb l'origen de l'últim comanador.

El delme era un impost que es pagava als hospitalers i que representava una dècima part dels productes del camp.



Què fer a Horta de Sant Joan

10 - Convent dels Àngels o de Sant Salvador

El convent de la Mare de Déu dels Àngels és més conegut popularment amb el nom de convent de Sant Salvador per l'estada que va fer-hi el frare franciscà a mitjan segle. Es troba situat a llevant, a uns 2 quilòmetres del poble, al peu de la muntanya de Santa Bàrbara —abans tossal d'Horta.



No se saben amb certesa les funcions originàries del convent, però no es pot descartar la possibilitat que hagués compartit amb el castell d'Horta la qualitat de seu de la comanda. A part de ser un santuari marià, els templers eren molt devots de la Mare de Déu. També cal tenir present que molt a prop hi passava un important camí ramader o lligallo, documentat des dels temps medievals, que comunicava les terres interiors aragoneses i les pastures del Baix Ebre.

Visites guiades en català i castellà

670 408 208 Jordi

15 - Lo Parot


Es tracta d'una olivera (*Olea europea*) d'una varietat desconeguda avui en dia, que es caracteritza per tenir les fulles i el fruit una mica més allargats que la varietat anomenada Empeltre, cultivada tradicionalment a tota la comarca i al Baix Aragó. Respecte a la seva edat, es creu que es tracta d'un arbre amb més de dos mil anys d'antiguitat, que ens portaria en el temps fins a l'època dels íbers i romans.



Lo Parot va ser declarat arbre monumental l'any 1990. Està situat a una altitud de 480 m, té un volt de canó a 1,30 m del terra de 7,45 m i un volt de soca de 15 m. El diàmetre de la capçada actual és de 9 m, tot i que abans de la Guerra Civil ocupava tot l'ample del bancal on està situat, sobrepasant-lo.

16 - Olles

Les Olles, també conegudes com Olles del Baubo, es formen quan el riu Canaletes travessa uns bancs de roca formant uns espectaculars engorjats i unes basses d'aigua a diferent nivell. S'hi accedeix en direcció a Santa Bàrbara seguint el camí de Bot.



17 - Lo Pi de Baliija

És un gran pi blanc també declarat arbre monumental, situat a la partida dels Pesells prop del camí principal i a 4 quilòmetres del coll d'en Sabaté. Té 19 m d'alçada i 4,40 m de volt de canó, que correspon a un diàmetre d'1,37 m i 5,60 m de volt de soca. Són de ressaltar les gruixudes branques, entre 10 i 12 m, que baixen i es recolzen a terra, típic d'aquest tipus d'arbres vells que no han crescut aïllats. El pes del propi brancatge, agreujat per les gebrades, neus i vents li donen un aspecte fantasmagòric.

Situat al costat d'una casa, aquest gran exemplar de pi blanc té un brancatge que amb el pes dels anys, de la neu dels hiverns i les ventades s'ha anat ajupint fins a prolongar-se ran de terra i donant-li un aspecte molt característic.

Algunes de les branques han necessitat suport.



18 - Assud

L'Assud, també conegut com Assud de Lledó, es troba al final de la via verda, davall del gran pont que travessa el riu Algars. Aquest riu actua de frontera administrativa entre les comarques de la Terra Alta i el Matarranya, ja d'administració aragonesa. S'hi accedeix per la carretera de Lledó o amb bicicleta per la Via Verda.



Què fer a Horta de Sant Joan

19 - Mas de Quiquet

Està situat a l'interior dels Ports d'Orta, a 14 km del municipi, a la capçalera del riu Estrets, i molt prop de l'Àrea Recreativa «La Franqueta», el mas de Quiquet, constitueix la RADIAL DEL PATRIMONI NATURAL, fa les funcions d'aula didàctica, i als seus voltants hi ha una exposició sobre l'evolució del paisatge als Ports, hi ha també l'inici de dos itineraris senyalitzats: el de la cova de Picasso i el del mas de Corretja, on també es troben la reproducció d'antigues activitats preindustrials, com una carbonera i un forn de calç.

20 - La Marbrera

És una antiga cantera de marbre molt ben reformada. La marbrera és una antiga explotació de marbres a cel obert. El resultat és un lloc misteriós, de terra polit i acolorit. La Marbrera és una antiga explotació aturada l'any 1966. Actualment es troba habilitada amb escales, passamans i panells informatius.



21 - Roques de Benet

Les Roques de Benet, situades al centre de tot el conjunt de muntanyes i separades d'Horta per una gran plana, ens atreuen la mirada i són punt de referència de tot el territori. Aquestes impressionants roques, són una de les formacions muntanyoses més característiques i emblemàtiques del Parc Natural. Les seves parets verticals de conglomerat s'aixequen gairebé 300 m i cauen a plom sobre un sòcol calcari.

El seu nom originari, Bene, és àrab i ja està recollit a la carta de poblament cristià del segle XII. El camí per pujar-hi està indicat i és apte per a tothom que tingui una mínima forma física. Des del cim a 1013 m, gaudim d'una visió a vol d'ocell fantàstica de tota la plana que tenim al davant i de les muntanyes que l'envolten.

En un dia clar es poden veure els Pirineus a l'horitzó.



Ruta de les Fonts

Les Durant segles les fonts han tingut una importància cabdal per a l'aprovisionament d'aigua per al consum humà. Bona mostra d'això són les nombroses fonts que trobem pel terme, on l'aigua s'havia de transportar a mà o amb animals.

La ruta de les fonts està senyalitzada i recorre les fonts més importants properes al poble, que guarden encara l'encant del passat medieval. Són la Font Major, el Safareig de la Vila, la Font de la Pocurulla, la Font del Llop i la Font de la Vena.



9 Font de la Vena



8 Font de la Pocurulla



11 Font Major

Què fer a Horta de Sant Joan



12 Safareig de la Vila



13 Sínia



14 Font de l'Alcina

<http://www.hortadesantjoan.cat/>;
<http://parcsnaturals.gencat.cat/>;

<http://www.terraaltarural.org/>;
<http://ca.wikipedia.org/>;

<http://www.naturalocal.net/>;

Enllaç mapa punts d'interès:

<https://drive.google.com/open?id=1ticKs5EWGSn47leEEpoP7Po5YkA&usp=sharing>

Horta de Sant Joan, Terra Alta

Podeu trobar més informació al web <http://www.municipiscatalans.com>
I seguir-nos al [més](#)
2 visualitzacions

Tots els canvis s'han desat a Drive.

Afegeix una capa + Comparteix
Previsualitza

- 1 Punt d'informació
- 2 Església de Sant Joan Bapti...
- 3 Ajuntament
- 4 Eco Museu dels Ports
- 5 Antic Hospital
- 6 Centre Picasso
- 7 Casa del Delme
- 8 Font de la Pocurulla
- 9 Font de la Vena
- 10 Convent dels Àngels
- 11 Font Major
- 12 Safareig de la Vila
- 13 Sínia
- 14 Font de l'Alcina
- 15 Lo Parot
- 16 Les Olles
- 17 Lo Pi de Balija
- 18 Assud de Lledó
- 19 Mas de Quiquet
- 20 La Marbrera
- 21 Roques de Benet

Què fer a Horta de Sant Joan

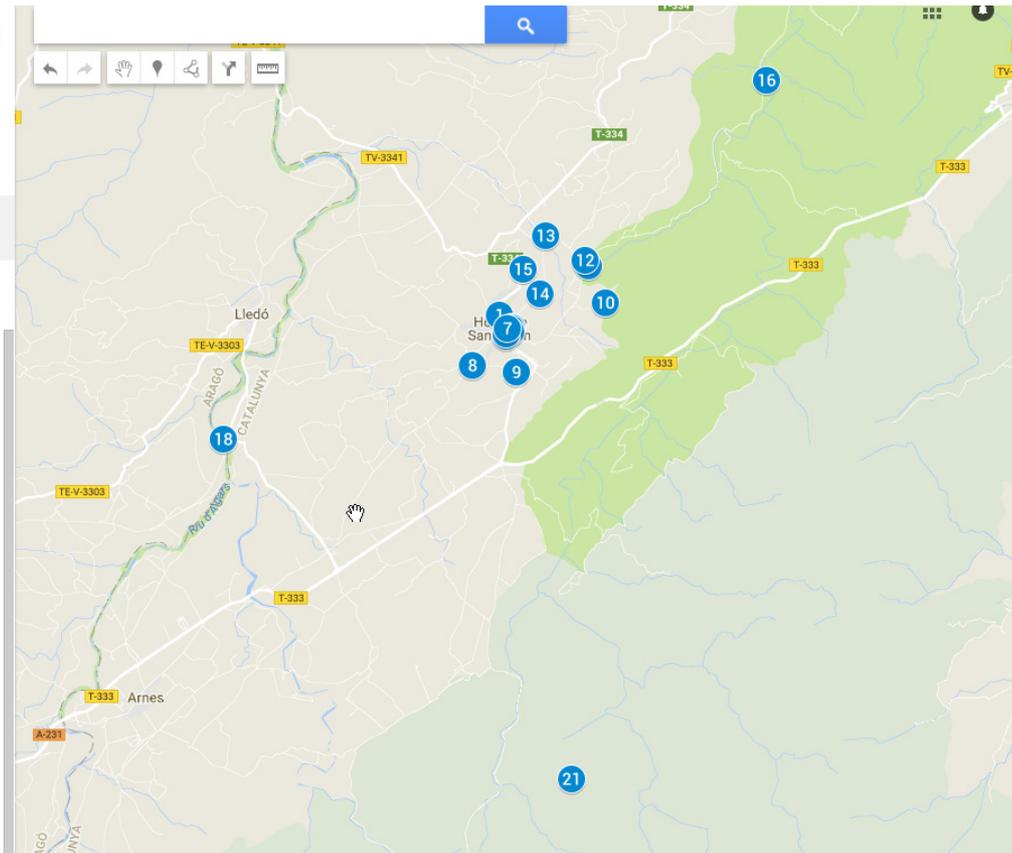
Horta de Sant Joan, Terra Alta

Podeu trobar més informació al web <http://www.municipiscatalans.com>
I seguir-nos al [més](#)
2 visualitzacions

Tots els canvis s'han desat a Drive.

Afegeix una capa Comparteix
Previsualitza

- 1 Punt d'Informació
- 2 Església de Sant Joan Bapti...
- 3 Ajuntament
- 4 Eco Museu dels Ports
- 5 Antic Hospital
- 6 Centre Picasso
- 7 Casa del Delme
- 8 Font de la Pocurulla
- 9 Font de la Vena
- 10 Convent dels Àngels
- 11 Font Major
- 12 Safareig de la Vila
- 13 Sinia
- 14 Font de l'Alcina
- 15 Lo Parot
- 16 Les Olles
- 17 Lo Pi de Balija
- 18 Assud de Lledó
- 19 Mas de Quiquet
- 20 La Marbrera
- 21 Roques de Benet



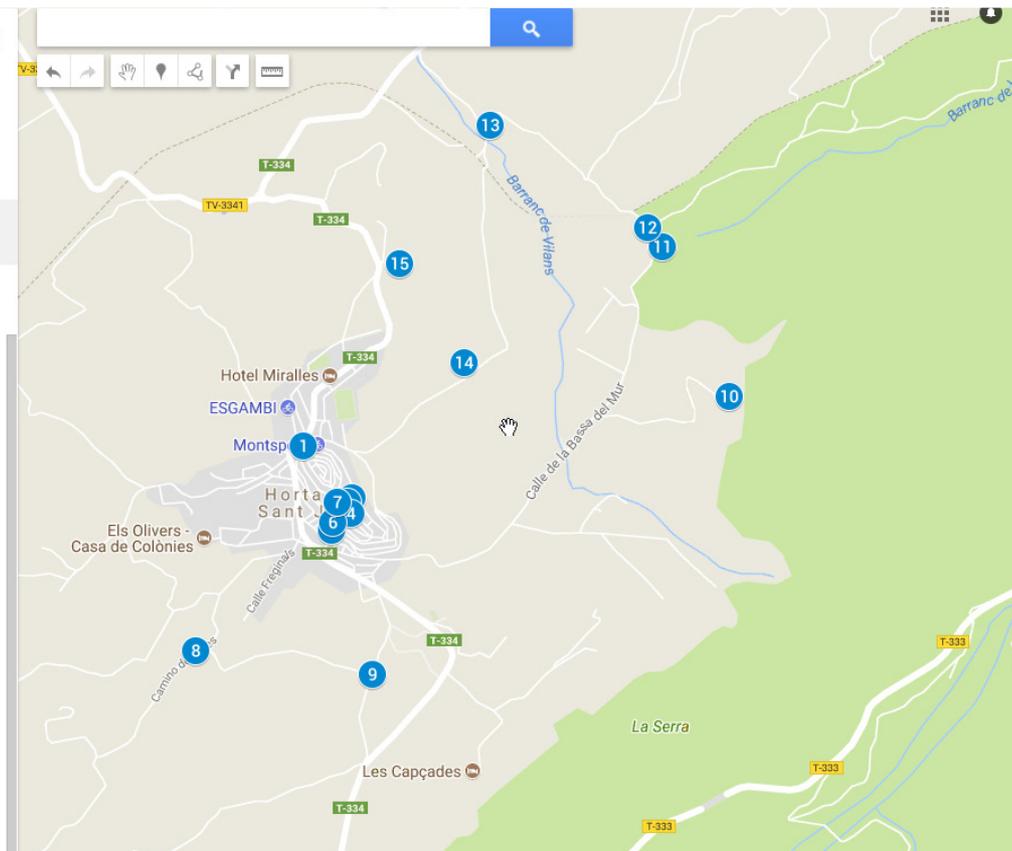
Horta de Sant Joan, Terra Alta

Podeu trobar més informació al web <http://www.municipiscatalans.com>
I seguir-nos al [més](#)
2 visualitzacions

Tots els canvis s'han desat a Drive.

Afegeix una capa Comparteix
Previsualitza

- 1 Punt d'Informació
- 2 Església de Sant Joan Bapti...
- 3 Ajuntament
- 4 Eco Museu dels Ports
- 5 Antic Hospital
- 6 Centre Picasso
- 7 Casa del Delme
- 8 Font de la Pocurulla
- 9 Font de la Vena
- 10 Convent dels Àngels
- 11 Font Major
- 12 Safareig de la Vila
- 13 Sinia
- 14 Font de l'Alcina
- 15 Lo Parot
- 16 Les Olles
- 17 Lo Pi de Balija
- 18 Assud de Lledó
- 19 Mas de Quiquet
- 20 La Marbrera
- 21 Roques de Benet



Què fer a Horta de Sant Joan

Horta de Sant Joan, Terra Alta

Podem trobar més informació al web <http://www.municipiscatalans.com>
I seguir-nos al [més](#)
2 visualitzacions

Tots els canvis s'han desat a Drive.

Afegeix una capa + Comparteix
Previsualitza

- 1 Punt d'Informació
- 2 Església de Sant Joan Bapti...
- 3 Ajuntament
- 4 Eco Museu dels Ports
- 5 Antic Hospital
- 6 Centre Picasso
- 7 Casa del Delme
- 8 Font de la Pocurulla
- 9 Font de la Vena
- 10 Convent dels Àngels
- 11 Font Major
- 12 Safareig de la Vila
- 13 Sínia
- 14 Font de l'Alcina
- 15 Lo Parot
- 16 Les Olles
- 17 Lo Pi de Balija
- 18 Assud de Lledó
- 19 Mas de Quiquet
- 20 La Marbrera
- 21 Roques de Benet